

**RELATÓRIO FOTOGRÁFICO DA PROVIDÊNCIA/ PEDRA LISA  
VISITA DO NUTH/DGPE COM O FCP EM 23.02.2012**



Área da antiga Praça Américo Brum com quadra esportiva demolida e cercada para obras da estação do teleférico



Prédio na Ladeira do Barroso 235 em demolição parcial/ descaracterização das 05 unidades esvaziadas, do total de 09 apartamentos, restando ainda 04 famílias morando no local, que “não negociaram” com a Prefeitura.



No local está prevista a construção de um novo conjunto habitacional (20 apartamentos) do Morar Carioca, mas não se sabe se o mesmo atenderá as 09 famílias. Há previsão de mais 05 conjuntos na comunidade e no entorno.

**RELATÓRIO FOTOGRÁFICO DA PROVIDÊNCIA/ PEDRA LISA  
VISITA DO NUTH/DGPE COM O FCP EM 23.02.2012**



Foto: Fórum Comunitário do Porto



Foto: Fórum Comunitário do Porto

Demolição parcial/descharacterização interna das unidades vazias na Ladeira do Barroso 235 (portas, janelas, etc)



Foto: Fórum Comunitário do Porto



Foto: Fórum Comunitário do Porto

Móveis abandonados nos apartamentos por moradores abalados com o despejo forçado, segundo os vizinhos.




Foto: Fórum Comunitário do Porto



Foto: Fórum Comunitário do Porto

Vistas da região da Central do Brasil e de outras edificações multifamiliares do entorno, de um dos apartamentos da Ladeira do Barroso 235 pelo lado da Ladeira do Faria, onde ficam outros acessos de fundos ao prédio.

## RELATÓRIO FOTOGRÁFICO DA PROVIDÊNCIA/ PEDRA LISA VISITA DO NUTH/DGPE COM O FCP EM 23.02.2012



Início das obras do “Plano Inclinado” na escadaria histórica da Providência, na Ladeira do Barroso, com a previsão de remoção das moradias do lado esquerdo, onde ainda há diversas famílias morando no local. Foi construído um duto, ao que parece, para facilitar a descida de materiais de demolição das moradias. No lado direito da escadaria há lançamento superficial permanente de esgoto e drenagem através de uma grande calha e por uma tubulação.

## RELATÓRIO FOTOGRÁFICO DA PROVIDÊNCIA/ PEDRA LISA VISITA DO NUTH/DGPE COM O FCP EM 23.02.2012



Vista do restante do “APÊ”, prédio na Ladeira do Faria nºs 179/181 e 125 fds (vila de 9 casas) após a demolição parcial/ descaracterização de unidades esvaziadas, iniciada com mais de 20 famílias morando. No prédio havia cerca de 50 famílias morando e hoje resta apenas uma, na vila nº 125. A maioria saiu através do “aluguel social”.



Na área do antigo APÊ será construído um Centro Esportivo, conforme placa de obra situada no local, em frente ao acesso de fundos do prédio Ladeira do Barroso 235 (ainda ocupado parcialmente na sua coluna esquerda).



Condições precárias de segurança para os moradores do prédio Ladeira do Barroso 235, após a demolição parcial.

## RELATÓRIO FOTOGRÁFICO DA PROVIDÊNCIA/ PEDRA LISA VISITA DO NUTH/DGPE COM O FCP EM 23.02.2012



Foto: Fórum Comunitário do Porto



Foto: Fórum Comunitário do Porto

Equipe do NUTH/DGPE conversando com moradores na Ladeira do Faria sobre os imóveis impactados na rua.



Foto: Fórum Comunitário do Porto



Foto: Fórum Comunitário do Porto

Casa histórica de “Dodô da Portela” em demolição pela Prefeitura sem indenização, onde há uma antiga proposta oficial de implantação de reforço escolar e santuário no local (segundo Dodô). Após a presente visita no local, há informações de que o Secretário Municipal de Habitação procurou a Dodô e se comprometeu em implantar essa proposta. À direita, o acesso de fundos (Ladeira do Faria) da atual moradia e Museu da Dodô (Ladeira do Barroso).



Foto: Fórum Comunitário do Porto



Foto: Fórum Comunitário do Porto

Equipe do NUTH visitando a atual moradia e o conhecido na comunidade como “Museu da Dodô da Portela”

**RELATÓRIO FOTOGRÁFICO DA PROVIDÊNCIA/ PEDRA LISA  
VISITA DO NUTH/DGPE COM O FCP EM 23.02.2012**




Foto: Fórum Comunitário do Porto



Foto: Fórum Comunitário do Porto



Foto: Fórum Comunitário do Porto



Foto: Fórum Comunitário do Porto



Foto: Fórum Comunitário do Porto



Foto: Fórum Comunitário do Porto

Trecho inicial da Rua da Grota, onde está prevista a execução de uma moto via em toda a sua extensão, a partir de pequena faixa de alargamento da rua, com previsão de remoção de 43 moradias para esse fim. Por outro lado, observam-se diversos pontos de vazamentos escorrendo a céu aberto ao longo da via (água, esgoto, drenagem?).

**RELATÓRIO FOTOGRÁFICO DA PROVIDÊNCIA/ PEDRA LISA  
VISITA DO NUTH/DGPE COM O FCP EM 23.02.2012**



Foto: Fórum Comunitário do Porto



Foto: Fórum Comunitário do Porto



Foto: Fórum Comunitário do Porto



Foto: Fórum Comunitário do Porto

Dinâmica construtiva local: entrada de materiais de construção e lajes preparadas para ampliações aguardando a definição das remoções previstas na Rua da Grotta. Unidades habitacionais “tipo chalé” conhecido na comunidade como as “Casas do Crivella” (senador), iniciadas através do programa Cimento Social. Essas não serão removidas.



Foto: Fórum Comunitário do Porto



Foto: Fórum Comunitário do Porto

Vistas da região (Cidade do Samba e Porto), do alto da Rua da Grotta.

**RELATÓRIO FOTOGRÁFICO DA PROVIDÊNCIA/ PEDRA LISA  
VISITA DO NUTH/DGPE COM O FCP EM 23.02.2012**



Mais construção/reforma paralisada aguardando definição de remoções na Rua da Grota para a sua conclusão




Mais detalhes de pontos de vazamentos ao longo da Rua da Grota



Vila Olímpica, Galpões da Gamboa e o conjunto de “Casas do Crivella” (senador), vistos do alto da Rua da Grota.



## RELATÓRIO FOTOGRÁFICO DA PROVIDÊNCIA/ PEDRA LISA VISITA DO NUTH/DGPE COM O FCP EM 23.02.2012



Prolongamento da Rua da Grota, sem moradias, com obras da futura moto via parcialmente concluído no trecho.



Construção de um trecho complementar da Rua da Grota em via elevada (para interligação) e vista do bairro.

# RELATÓRIO FOTOGRÁFICO DA PROVIDÊNCIA/ PEDRA LISA

## VISITA DO NUTH/DGPE COM O FCP EM 23.02.2012



Foto: Fórum Comunitário do Porto




Foto: Fórum Comunitário do Porto

Vista da descida para a “Área do 60” na Providência e escadaria de acesso local até a Rua Ebroíno Uruguai



Foto: Fórum Comunitário do Porto



Foto: Fórum Comunitário do Porto

Bloco do Conjunto dos Portuários sob o risco de remoção futura. E UPP Providência na Rua Ebroíno Uruguai.



Foto: Fórum Comunitário do Porto



Foto: Fórum Comunitário do Porto

Vista do alto da “Área do 60”: Rua Barão da Gamboa na Providência, Galpões da Gamboa e Cidade do Samba

## RELATÓRIO FOTOGRÁFICO DA PROVIDÊNCIA/ PEDRA LISA VISITA DO NUTH/DGPE COM O FCP EM 23.02.2012



Único Conjunto Habitacional da SMH em construção no entorno, na Rua Nabuco de Freitas, visto do “60”.



Um dos santuários existentes em diversas locais na comunidade da Providência, esse é na “Área do 60”.



Escadaria de acesso a “Área do 60” e placa de obras em frente a mesma, na Rua Ebroíno Uruguai.

RELATÓRIO FOTOGRÁFICO DA PROVIDÊNCIA/ PEDRA LISA  
VISITA DO NUTH/DGPE COM O FCP EM 23.02.2012



Garagem dos ônibus da Viação São Silvestre, vizinha a área da comunidade da Pedra Lisa.



Rua vizinha sob o risco de remoção futura para obras e o acesso principal da comunidade da Pedra Lisa



Mirante no alto do paredão rochoso da Pedra Lisa e moradias da rua de acesso principal a comunidade

# RELATÓRIO FOTOGRÁFICO DA PROVIDÊNCIA/ PEDRA LISA

## VISITA DO NUTH/DGPE COM O FCP EM 23.02.2012



Foto: Fórum Comunitário do Porto



Foto: Fórum Comunitário do Porto



Foto: Fórum Comunitário do Porto



Foto: Fórum Comunitário do Porto

Únicos equipamentos sociais da Pedra Lisa – Escolinha (SPARTA) e Quadra – e vista do paredão rochoso



Foto: Fórum Comunitário do Porto



Foto: Fórum Comunitário do Porto

Mostra da grande número de crianças da comunidade e um santuário na Pedra Lisa

# RELATÓRIO FOTOGRÁFICO DA PROVIDÊNCIA/ PEDRA LISA VISITA DO NUTH/DGPE COM O FCP EM 23.02.2012



Muros e outras soluções de contenção executados pela GEORIO/Prefeitura na Pedra Lisa



Crianças carregando tijolos em obra particular e vista da quadra do alto da Pedra Lisa

## RELATÓRIO FOTOGRÁFICO DA PROVIDÊNCIA/ PEDRA LISA VISITA DO NUTH/DGPE COM O FCP EM 23.02.2012



Foto: Fórum Comunitário do Porto



Foto: Fórum Comunitário do Porto

Vista da garagem de ônibus vizinha, das moradias e da quadra na parte baixa da Pedra Lisa.



Foto: Fórum Comunitário do Porto



Foto: Fórum Comunitário do Porto



Foto: Fórum Comunitário do Porto



Foto: Fórum Comunitário do Porto

Outros trechos visitados pelo NUTH/DGPE, com intervenções públicas, na parte alta da Pedra Lisa.

**RELATÓRIO FOTOGRÁFICO DA PROVIDÊNCIA/ PEDRA LISA  
VISITA DO NUTH/DGPE COM O FCP EM 23.02.2012**



Moradia no alto da Pedra Lisa considerada em situação de risco pelos próprios moradores– frente e fundos



# RELATÓRIO FOTOGRÁFICO DA PROVIDÊNCIA/ PEDRA LISA VISITA DO NUTH/DGPE COM O FCP EM 23.02.2012



Vias e viaduto no entorno da comunidade da Pedra Lisa e da "Área do 60"



Rua vizinha a Pedra Lisa sob o risco de remoção, onde estão previstas obras para reativação de um túnel.



Rua Rego Barros interdita para as obras ao longo de toda a via, próximo a Pedra Lisa e a "Área do 60".

**RELATÓRIO FOTOGRÁFICO DA PROVIDÊNCIA/ PEDRA LISA  
VISITA DO NUTH/DGPE COM O FCP EM 23.02.2012**



Foto: Fórum Comunitário do Porto



Foto: Fórum Comunitário do Porto



Foto: Fórum Comunitário do Porto



Foto: Fórum Comunitário do Porto



Foto: Fórum Comunitário do Porto



Foto: Fórum Comunitário do Porto

Reunião NUTH/DGPE (com o defensor público Eduardo) e Fórum Comunitário do Porto após a visita nas áreas, com moradores da Pedra Lisa e de outras áreas da comunidade da Providência, na Rua Nabuco de Freitas (foto).